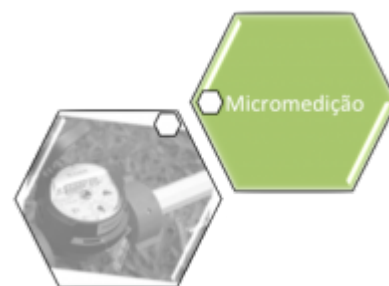




### Funcionalidades Mais Acessadas



# Processo de Telemetria

Este processo tem como objetivo orientar os usuários sobre a medição individualizada dos prédios, onde as leituras são realizadas via **telemetria**.

O processo é composto pelos seguintes procedimentos:

1.  
**Atualizar Perfil do Imóvel:** inicialmente, o usuário atualiza o perfil do imóvel no **GSAN**, na funcionalidade: **Manter Imóvel**, **Aba Característica**, (caminho **GSAN > Cadastro > Imovel > Manter Imóvel**), selecionando a opção **Imóvel Telemedido**. - O imóvel com perfil telemedido não é gerado no arquivo de dados para leitura, através do dispositivo móvel.

2.  
**Processar Leitura Via Telemetria:** depois, o processamento deve ser acionado pela empresa responsável por fornecer os dados das leituras realizadas, transmitidos para o **GSAN** via parâmetro, através do serviço **Processar Requisição Telemetria**, disponibilizado em um endereço *Webservice*;

1.  
O sistema fará a gravação dos dados nas tabelas:

1.  
Movimento de telemetria (para cada processamento realizado):

1.  
Data do Envio;

2.  
Quantidade de leituras;

2.  
Movimento de telemetria Registro (para cada Leitura recebida):

1.  
Data/Hora da Leitura;

2.  
Número da Inscrição;

3.  
Matrícula do imóvel;

4.  
Número da Leitura;

5.  
Número do hidrômetro;

6.  
Indicador do status de leitura processada;

3.  
Será realizada a consistência/gravação das leituras no **GSAN**, executando a funcionalidade de **Consistir Leitura Telemetria**.

4.  
**Consistir Leitura Telemetria** para realizar as consistências dos dados gravados.

5.  
Inconsistências encontradas, serão gravadas na *tabela de log* e retornadas para o operador, conforme o tipo de inconsistência ocorrida, com a descrição na tabela de *Telemetria Retorno Motivo*;

1.  
Caso não exista inconsistência, será recuperado o *Grupo de Faturamento do Imóvel*, passando as matrículas e leituras recebidas, marcando este(s) registro(s) na tabela **Movimento de Telemetria Registro** como processado, através das funcionalidades:

1.  
Consistir Leituras;

2.  
Calcular Consumos;

3.  
Atualizar Leituras.

2.  
Para a **CAERN**, O processo de **Processar Leitura via Telemetria** e **Consistir Leitura Telemetria** envia um parâmetro que identifica a regra de consistência de Leitura via Telemetria na funcionalidade de **Consistir Leituras e Calcular Consumos**:

1.  
Caso o imóvel seja *telemedido*, tenha *leitura Individualizada* e a rotina de consistência receba o parâmetro de consistência especial de leitura, com leitura atual *igual* à leitura anterior, o sistema fatura a tarifa mínima, gerando a anormalidade de leitura de faturamento para *hidrômetro sem consumo detectado*.

2.  
Caso o imóvel seja *telemedido*, não tenha *leitura individualizada* e a rotina de consistência receba o parâmetro de consistência especial de leitura, identificada com leitura atual igual à leitura anterior, o sistema fatura pela média, gerando a anormalidade de leitura de faturamento para hidrômetro parado.

3.  
**Consultar Dados Rejeitados Telemetria**, possibilita que o usuário consulte os dados rejeitados durante a transmissão de leituras.

1.  
Para a **CAERN**, quando a recepção dos dados de leitura através da telemetria for concluída e o movimento gerado não tiver sido totalmente rejeitado, é chamada a funcionalidade **Faturar Grupo de Faturamento**, passando os registros válidos dos dados da leitura via telemetria para a geração das faturas. Desta forma, não é mais necessário aguardar o fechamento do grupo de faturamento para a geração da fatura para os imóveis telemedidos.

4.  
**Consultar Leituras Transmitidas Via Telemetria**, possibilita que o usuário consulte os dados das leituras transmitidas;

5.  
**Retornar Dados Imóvel / Conta Telemetria:** esta funcionalidade *Webservice* é acionada via parâmetro **Matrícula e Indicador de Poço** (1 para não poço, 2 para poço), com o seguinte tratamento:

1.  
Caso não exista a matrícula o sistema retorna *Matrícula não cadastrada*;

2.  
Caso exista a matrícula, mas o indicador de poço passado é incompatível com o imóvel, o sistema retorna *Matrícula com indicador de poço incompatível*;

3.  
Caso exista a matrícula e o indicador de poço seja compatível com o imóvel, o sistema retorna as seguintes informações:

1.  
Matrícula do imóvel;

2.  
Tipo de Ligação;

3.  
Inscrição do imóvel: (código da localidade + código do setor comercial + número da quadra + número do lote + número do sublote);

4.  
Categoria do imóvel: (Descrição da principal categoria do imóvel);

5.  
Subcategoria do Imóvel: (Descrição da principal subcategoria do imóvel);

6.  
Grupo de faturamento;

7.  
Nome da gerência da localidade do imóvel;

8.  
Nome da localidade do imóvel;

9.  
Número do hidrômetro;

10.  
Data da instalação do hidrômetro;

11.  
Data de vencimento do hidrômetro;

12.  
Média de consumo;

13.  
Última referência (mês/ano) faturada;

14.  
Leitura da ultima referência;

15.  
Consumo faturado da ultima referência;

16.  
Valor da conta para ultima referência;

17.  
Data de vencimento da conta para ultima referência;

18.  
Data de pagamento da ultima conta paga;


19.  
Valor total do débito do imóvel;

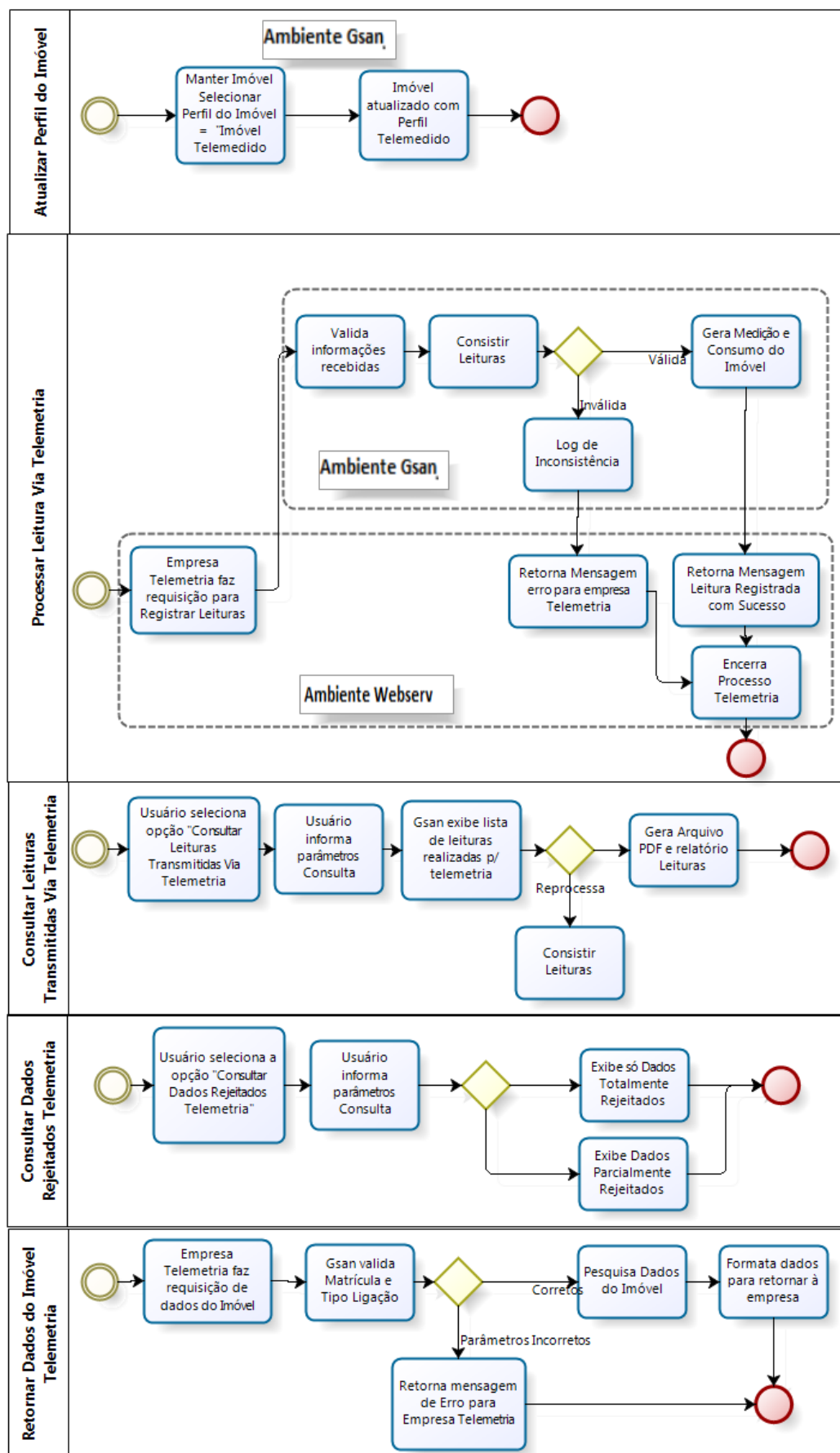
20.  
Total de contas em aberto.

# Fluxo do Processo de Telemetria

Para melhor entendimento do processo de telemetria, apresentamos abaixo os fluxos:

1. Atualizar Perfil do Imóvel;
2. Processar Leitura Via Telemetria;
3. Consultar Leituras Transmitidas Via Telemetria;
4. Consultar Dados Rejeitados Telemetria; e
5. Retornar Dados do Imóvel Telemetria.





## Referências

[Consultar Leituras Telemetria](#)

## Termos Principais

[Micromedicação](#)

Clique [aqui](#) para retornar ao Menu Principal do GSAN

From:

<https://www.gsan.com.br/> - **Base de Conhecimento de Gestão Comercial de Saneamento**

Permanent link:

[https://www.gsan.com.br/doku.php?id=ajuda:processo\\_de\\_telemetria](https://www.gsan.com.br/doku.php?id=ajuda:processo_de_telemetria)



Last update: **11/02/2020 13:08**